

EVIDENČNÍ LIST HLÁSNÉHO PROFILU

ZDĚCHOV (ZDĚCHOVKA)

KATEGORIE:

C

Tok: Zděchovka
Stanice: Zděchov (Zděchovka)
GPS: 49.26465°N, 18.07798°E
Obec: Zděchov
ORP: Vsetín
Kraj: Zlínská



Hlásný profil kat. C se nahází v severní části obce Zděchov na levém břehu Zděchovky před silničním mostem u domu č. p. 120. Profil je osazen hladinoměrným a průtokoměrným čidlem s automatickým přenosem naměřených dat. Provozovatelem je ČHMÚ Ostrava.






Číslo hydrologického pořadí: 4-11-01-0340-0-00
Průměrný vodní stav: 59 cm

Provozovatel stanice: ČHMÚ Ostrava

Poznámka:



Stupně povodňové aktivity (cm)

I.SPA	bdělost		100
II.SPA	pohotovost		130
III.SPA	ohrožení		160
IV.SPA	extrémní ohrožení		28
	sucho		50

Četnost hlášení SPA

I.SPA	min. 1x denně
II.SPA	min. 2x denně
III.SPA	min. 3x denně

Vodočetná lať: ANO

Přenos dat: ANO

SMS: ANO

Centrum automatického sběru dat: RPP ČHMÚ Ostrava

Naměřená data jsou dostupná na: https://hydro.chmi.cz/hpps/hpps_prfdyn.php?seq=23851290