

EVIDENČNÍ LIST HLÁSNÉHO PROFILU

ZÁTOR (ZÁTORÁČEK)

KATEGORIE:

C

Tok: Zátoráček
Stanice: Zátor (Zátoráček)
GPS: 50.04344°N, 17.58983°E
Obec: Zátor
ORP: Krnov
Kraj: Moravskoslezský



Hlásný profil kat. C ve správě Povodí Odry, státní podnik. Zařízení pro měření umístěné ve zděném sloupku v centrální části obce, na levém břehu VT Zátoráček, vybaveno automatickým radiovým přenosem dat na VH dispečink Povodí Odry. V místě měření je dno VT z kamenné dlažby. Stanice se nachází v blízkosti OÚ, nadmořská výška 365 m.

Číslo hydrologického pořadí: 2-02-01-0340




Provozovatel stanice: Povodí Odry, státní podnik

Poznámka:

N-leté průtoky [m³ · s⁻¹] Q1 - 0,816, Q2 - 1,860, Q5 - 3,620, Q10 - 5,250, Q20 - 7,150, Q50 - 10,10, Q100 - 12,70



Stupně povodňové aktivity (cm)

I.SPA	bdělost		120
II.SPA	pohotovost		160
III.SPA	ohrožení		190

Četnost hlášení SPA

I.SPA	min. 1x denně
II.SPA	min. 2x denně
III.SPA	min. 3x denně

Vodočetná lať: ANO

Přenos dat: ANO

SMS: ANO

Centrum automatického sběru dat: VHD Povodí Odry

Naměřená data jsou dostupná na:

<https://app.pod.cz/portal/SaP/cz/PC/Mereni.aspx?id=300283041&oid=1>