

# EVIDENČNÍ LIST HLÁSNÉHO PROFILU

**STŘEŇ (MORAVA)**

KATEGORIE:

**C**

**Tok:** Morava  
**Stanice:** Střeň (Morava)  
**GPS:** 49.683578°N, 17.148923°E  
**Obec:** Střeň  
**ORP:** Litovel  
**Kraj:** Olomoucký kraj

Hlásný profil se nachází na návodní straně silničního mostu obcemi Střeň a Lhota nad Moravou.




**Číslo hydrologického pořadí: 4-10-03-0070**

**Provozovatel stanice: obec Střeň**

**Poznámka:**



## Stupně povodňové aktivity (cm)

I.SPA	bdělost		290
II.SPA	pohotovost		320
III.SPA	ohrožení		350

## Četnost hlášení SPA

I.SPA	30 min.
II.SPA	30 min.
III.SPA	30 min.

**Vodočetná lať: ANO**

**Přenos dat: ANO**

**SMS: ANO**