

EVIDENČNÍ LIST HLÁSNÉHO PROFILU

RUDOLTICE (RUDOLTIČKA)

KATEGORIE:

C

Tok: Rudoltička
Stanice: Rudoltice (Rudoltička)
GPS: 49.8996535°N, 16.5688590°E
Obec: Rudoltice
ORP: Lanškroun
Kraj: Pardubický



Hlásný profil kat. C Rudoltice se nachází na mostě, vedoucímu k obecnímu úřadu, přes tok Rudoltička v ř. km 5,04. Profil je vybaven automatickým přenosem dat s možností zasílání varovných sms zpráv. Příjemcem zpráv o výšce hladiny je Obecní úřad Rudoltice. Obec dále varuje obec Lukovou a město Lanškroun, které se nachází na toku Rudoltičky pod obcí a ORP Lanškroun. Provozovatelem hladinoměru je obec Rudoltice.

Číslo hydrologického pořadí: 4-10-02-0142-0-00

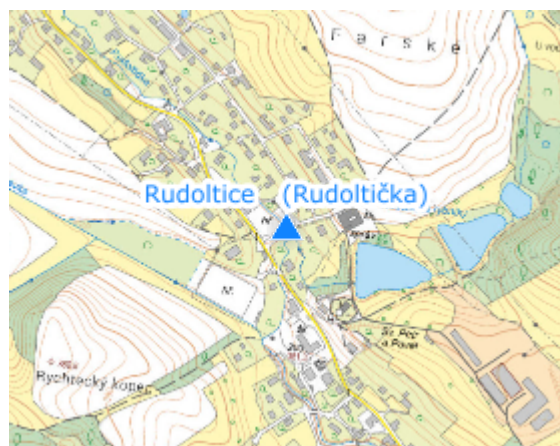
Provozovatel stanice: Obec Rudoltice

Příjemci varovných SMS zpráv:



předseda povodňové komise

místopředseda povodňové komise

Poznámka:



Stupně povodňové aktivity (cm)

I.SPA	bdělost		140
II.SPA	pohotovost		160
III.SPA	ohrožení		180

Četnost hlášení SPA

I.SPA	1x denně
II.SPA	4x denně
III.SPA	3 h hlášení

Vodočetná lať: ANO

Přenos dat: ANO

SMS: ANO

Naměřená data jsou dostupná na: <https://www.hladiny.cz/cz/#lvs#graph#42530#Rudoltice-H>