

# EVIDENČNÍ LIST HLÁSNÉHO PROFILU

## RAJHRAD (RAJHRADSKÝ NÁHON)

KATEGORIE:

C

**Tok:** Rajhradský náhon  
**Stanice:** Rajhrad (Rajhradský náhon)  
**GPS:** 49.08889°N, 16.60895°E  
**Obec:** Rajhrad  
**ORP:** Židlochovice  
**Kraj:** Jihomoravský



Hlásný profil kat. C s automatickým přenosem dat je umístěn na konstrukci tzv. Pitrova mostu v ul. Na Aleji na jeho návodní straně. Informace o vývoji stavu hladiny na náhonu předává povodňová komise města Rajhrad povodňovým komisím obcí Holasice a Vojkovice a povodňové komisi ORP Židlochovice. Provozovatelem hladinoměru je město Rajhrad.

**Číslo hydrologického pořadí: 4-15-03-0272-0-00**

**Provozovatel stanice: Město Rajhrad**

**Příjemci varovných SMS zpráv:**




předseda povodňové komise

místopředseda povodňové komise

**Poznámka:**



### Stupně povodňové aktivity (cm)

I.SPA	bdělost		80
II.SPA	pohotovost		110
III.SPA	ohrožení		130

### Četnost hlášení SPA

I.SPA	min. 1 x denně
II.SPA	min. 4 x denně
III.SPA	každé 3 hodiny

**Vodočetná lať: ANO**

**Přenos dat: ANO**

**SMS: ANO**

**Centrum automatického sběru dat: <http://www.hladiny.cz/>**

**Naměřená data jsou dostupná na: <https://www.hladiny.cz/hladiny/index.php?ca=98&cs=42516>**