

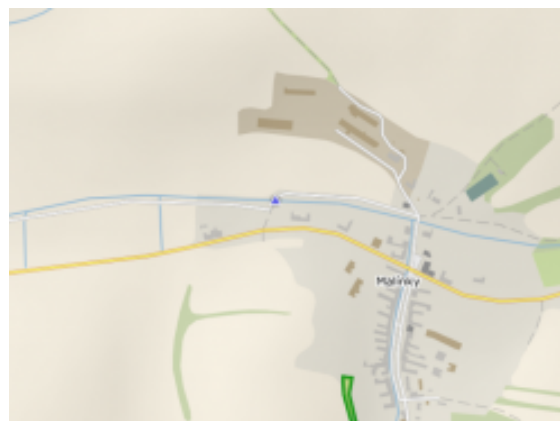
EVIDENČNÍ LIST HLÁSNÉHO PROFILU

MALÍNKY (LITAVA)

KATEGORIE:

C

Tok: Litava
Stanice: Malínky (Litava)
GPS: 49.1605600°N, 17.1568847°E
Obec: Malínky
ORP: Bučovice
Kraj: Jihomoravský



Hlásný profil kategorie C ve správě městyse Brankovice. Hladinoměr je umístěn na mostní konstrukci přes vodní tok Litava v obci Malínky.




Číslo hydrologického pořadí: 4-15-03-0340-0-00

Provozovatel stanice: Městys Brankovice

Poznámka:



Stupně povodňové aktivity (cm)

I.SPA	bdělost		120
II.SPA	pohotovost		150
III.SPA	ohrožení		200

Četnost hlášení SPA

I.SPA	min. 1x denně
II.SPA	min. 2x denně
III.SPA	min. 3x denně

Vodočetná lať: ANO

Přenos dat: ANO

SMS: NE

Naměřená data jsou dostupná na: <https://vop-povodnovyportal.cz/admin/cidla/detail/828>